

## 2020\_SAVOIE

112 medias

Dans l'ordre des images: AUSSOIS / BONNEVAL et L'ECOT / FAUNE ET FLORE / FORTS DE L'ESSEILLON / GORGES DE L'ARC / COL DE L'ISERAN / LE LAC PLAN / LANSLEBOURG / LE PLAN D'AMONT / PORTES / VACHES


© Yves MAINGUY

PAYSAGES\_04\_ETE\_2020.jpg




HAUTE MAURIENNE VANOISE...ETE 2020...Photo: © Yves MAINGUY

AUSSOIS\_02\_ETE\_2020.jpg




AUSSOIS;..HAUTE MAURIENNE VANOISE...ETE 2020...Photo: © Yves MAINGUY

AUSSOIS\_03\_ETE\_2020.jpg



AUSSOIS;..HAUTE MAURIENNE VANOISE...ETE 2020...Photo: © Yves MAINGUY

AUSSOIS\_04\_ETE\_2020.jpg



AUSSOIS;..HAUTE MAURIENNE VANOISE...ETE 2020...Photo: © Yves MAINGUY

AUSSOIS\_05\_ETE\_2020.jpg




AUSSOIS;..HAUTE MAURIENNE VANOISE...ETE 2020...Photo: © Yves MAINGUY

AUSSOIS\_07\_ETE\_2020.jpg



AUSSOIS;..HAUTE MAURIENNE VANOISE...ETE 2020...Photo: © Yves MAINGUY

AUSSOIS\_08\_ETE\_2020.jpg




AUSSOIS;..HAUTE MAURIENNE VANOISE...ETE 2020...Photo: © Yves MAINGUY

AUSSOIS\_10\_ETE\_2020.jpg



AUSSOIS;..HAUTE MAURIENNE VANOISE...ETE 2020...Photo: © Yves MAINGUY

AUSSOIS\_11\_ETE\_2020.jpg




AUSSOIS;..HAUTE MAURIENNE VANOISE...ETE 2020...Photo: © Yves MAINGUY

AUSSOIS\_12\_ETE\_2020.jpg



AUSSOIS;..HAUTE MAURIENNE VANOISE...ETE 2020...Photo: © Yves MAINGUY

AUSSOIS\_13\_ETE\_2020.jpg




AUSSOIS;..HAUTE MAURIENNE VANOISE...ETE 2020...Photo: © Yves MAINGUY

PAYSAGES\_05\_ETE\_2020.jpg



VUE SUR LE VILLAGE DE SARDIERES...HAUTE MAURIENNE VANOISE...ETE 2020...Photo: © Yves MAINGUY

BONNEVAL-ECOT\_03\_ETE\_2020.jpg



BONNEVAL SUR ARC...HAUTE MAURIENNE VANOISE...ETE 2020...Photo: © Yves MAINGUY

BONNEVAL-ECOT\_04\_ETE\_2020.jpg



BONNEVAL SUR ARC...HAUTE MAURIENNE VANOISE...ETE 2020...Photo: © Yves MAINGUY

BONNEVAL-ECOT\_06\_ETE\_2020.jpg



BONNEVAL SUR ARC...HAUTE MAURIENNE VANOISE...ETE 2020...Photo: © Yves MAINGUY

BONNEVAL-ECOT\_07\_ETE\_2020.jpg



BONNEVAL SUR ARC...HAUTE MAURIENNE VANOISE...ETE 2020...Photo: © Yves MAINGUY

BONNEVAL-ECOT\_09\_ETE\_2020.jpg



BONNEVAL SUR ARC...HAUTE MAURIENNE VANOISE...ETE 2020...Photo: © Yves MAINGUY

BONNEVAL-ECOT\_10\_ETE\_2020.jpg




BONNEVAL SUR ARC...HAUTE MAURIENNE VANOISE...ETE 2020...Photo: © Yves MAINGUY

BONNEVAL-ECOT\_12\_ETE\_2020.jpg




ENTRE LES VILLAGES DE BONNEVAL SUR ARC ET L'ECOT...HAUTE MAURIENNE VANOISE...ETE 2020...Photo: © Yves MAINGUY

BONNEVAL-ECOT\_13\_ETE\_2020.jpg



CASCADES DU PONT DE LA LAME, ENTRE LES VILLAGES DE BONNEVAL SUR ARC ET L'ECOT...HAUTE MAURIENNE VANOISE...ETE 2020...Photo: © Yves MAINGUY

BONNEVAL-ECOT\_14\_ETE\_2020.jpg




CASCADES DU PONT DE LA LAME, ENTRE LES VILLAGES DE BONNEVAL SUR ARC ET L ECOT...HAUTE MAURIENNE VANOISE...ETE 2020...Photo: © Yves MAINGUY

BONNEVAL-ECOT\_16\_ETE\_2020.jpg



VILLAGE DE L ECOT...HAUTE MAURIENNE VANOISE...ETE 2020...Photo: © Yves MAINGUY

BONNEVAL-ECOT\_17\_ETE\_2020.jpg



VILLAGE DE L ECOT...HAUTE MAURIENNE VANOISE...ETE 2020...Photo: © Yves MAINGUY

BONNEVAL-ECOT\_18\_ETE\_2020.jpg



VILLAGE DE L ECOT...HAUTE MAURIENNE VANOISE...ETE 2020...Photo: © Yves MAINGUY

BONNEVAL-ECOT\_19\_ETE\_2020.jpg



VILLAGE DE L ECOT...HAUTE MAURIENNE VANOISE...ETE 2020...Photo: © Yves MAINGUY

BONNEVAL-ECOT\_21\_ETE\_2020.jpg



VILLAGE DE L ECOT...HAUTE MAURIENNE VANOISE...ETE 2020...Photo: © Yves MAINGUY

BONNEVAL-ECOT\_23\_ETE\_2020.jpg




VILLAGE DE L ECOT...HAUTE MAURIENNE VANOISE...ETE 2020...Photo: © Yves MAINGUY

BONNEVAL-ECOT\_24\_ETE\_2020.jpg



VILLAGE DE L ECOT...HAUTE MAURIENNE VANOISE...ETE 2020...Photo: © Yves MAINGUY

BONNEVAL-ECOT\_25\_ETE\_2020.jpg



VILLAGE DE L ECOT...HAUTE MAURIENNE VANOISE...ETE 2020...Photo: © Yves MAINGUY

BONNEVAL-ECOT\_26\_ETE\_2020.jpg




VILLAGE DE L ECOT...HAUTE MAURIENNE VANOISE...ETE 2020...Photo: © Yves MAINGUY

BONNEVAL-ECOT\_27\_ETE\_2020.jpg




VILLAGE DE L ECOT...HAUTE MAURIENNE VANOISE...ETE 2020...Photo: © Yves MAINGUY

BONNEVAL-ECOT\_28\_ETE\_2020.jpg




VILLAGE DE L ECOT...HAUTE MAURIENNE VANOISE...ETE 2020...Photo: © Yves MAINGUY

BONNEVAL-ECOT\_29\_ETE\_2020.jpg



VILLAGE DE L ECOT...HAUTE MAURIENNE VANOISE...ETE 2020...Photo: © Yves MAINGUY

BONNEVAL-ECOT\_31\_ETE\_2020.jpg



VILLAGE DE L ECOT...HAUTE MAURIENNE VANOISE...ETE 2020...Photo: © Yves MAINGUY

FAUNE-FLORE\_01\_ETE\_2020.jpg



HAUTE MAURIENNE VANOISE...ETE 2020...Photo: © Yves MAINGUY

FAUNE-FLORE\_02\_ETE\_2020.jpg




HAUTE MAURIENNE VANOISE...ETE 2020...Photo: © Yves MAINGUY

FAUNE-FLORE\_03\_ETE\_2020.jpg




HAUTE MAURIENNE VANOISE...ETE 2020...Photo: © Yves MAINGUY

FAUNE-FLORE\_04\_ETE\_2020.jpg




HAUTE MAURIENNE VANOISE...ETE 2020...Photo: © Yves MAINGUY

FAUNE-FLORE\_05\_ETE\_2020.jpg




HAUTE MAURIENNE VANOISE...ETE 2020...Photo: © Yves MAINGUY

FAUNE-FLORE\_06\_ETE\_2020.jpg




HAUTE MAURIENNE VANOISE...ETE 2020...Photo: © Yves MAINGUY

FAUNE-FLORE\_07\_ETE\_2020.jpg




HAUTE MAURIENNE VANOISE...ETE 2020...Photo: © Yves MAINGUY

FAUNE-FLORE\_08\_ETE\_2020.jpg



HAUTE MAURIENNE VANOISE...ETE 2020...Photo: © Yves MAINGUY

FAUNE-FLORE\_09\_ETE\_2020.jpg



HAUTE MAURIENNE VANOISE...ETE 2020...Photo: © Yves MAINGUY

FAUNE-FLORE\_11\_ETE\_2020.jpg



HAUTE MAURIENNE VANOISE...ETE 2020...Photo: © Yves MAINGUY

FAUNE-FLORE\_12\_ETE\_2020.jpg



HAUTE MAURIENNE VANOISE...ETE 2020...Photo: © Yves MAINGUY

FAUNE-FLORE\_13\_ETE\_2020.jpg



HAUTE MAURIENNE VANOISE...ETE 2020...Photo: © Yves MAINGUY

FAUNE-FLORE\_14\_ETE\_2020.jpg



HAUTE MAURIENNE VANOISE...ETE 2020...Photo: © Yves MAINGUY

FAUNE-FLORE\_15\_ETE\_2020.jpg



HAUTE MAURIENNE VANOISE...ETE 2020...Photo: © Yves MAINGUY

FAUNE-FLORE\_16\_ETE\_2020.jpg



HAUTE MAURIENNE VANOISE...ETE 2020...Photo: © Yves MAINGUY

FORTS-ESSEILLON\_01\_ETE\_2020.jpg



FORT MARIE CHRISTINE. LES FORTS DE L ESSEILLON...HAUTE MAURIENNE VANOISE...ETE 2020...Photo: © Yves MAINGUY

FORTS-ESSEILLON\_02\_ETE\_2020.jpg




FORT MARIE CHRISTINE. LES FORTS DE L ESSEILLON...HAUTE MAURIENNE VANOISE...ETE 2020...Photo: © Yves MAINGUY

FORTS-ESSEILLON\_05\_ETE\_2020.jpg




FORT CHARLES FELIX. LES FORTS DE L ESSEILLON...HAUTE MAURIENNE VANOISE...ETE 2020...Photo: ? Yves MAINGUY

FORTS-ESSEILLON\_06\_ETE\_2020.jpg



FORT VICTOR EMMANUEL. LES FORTS DE L ESSEILLON...HAUTE MAURIENNE VANOISE...ETE 2020...Photo: © Yves MAINGUY

FORTS-ESSEILLON\_07\_ETE\_2020.jpg



FORT VICTOR EMMANUEL. LES FORTS DE L ESSEILLON...HAUTE MAURIENNE VANOISE...ETE 2020...Photo: © Yves MAINGUY

FORTS-ESSEILLON\_09\_ETE\_2020.jpg



FORT VICTOR EMMANUEL. LES FORTS DE L'ESSEILLON...HAUTE MAURIENNE VANOISE...ETE 2020...Photo: © Yves MAINGUY

GORGES-ARC\_01\_ETE\_2020.jpg



LES GORGES DE L'ARC AUTOUR DU PONT DU DIABLE A AUSSOIS...HAUTE MAURIENNE VANOISE...ETE 2020...Photo: © Yves MAINGUY

GORGES-ARC\_02\_ETE\_2020.jpg




LES GORGES DE L'ARC AUTOUR DU PONT DU DIABLE A AUSSOIS...HAUTE MAURIENNE VANOISE...ETE 2020...Photo: © Yves MAINGUY

GORGES-ARC\_06\_ETE\_2020.jpg



LES GORGES DE L'ARC AUTOUR DU PONT DU DIABLE A AUSSOIS...HAUTE MAURIENNE VANOISE...ETE 2020...Photo: © Yves MAINGUY

GORGES-ARC\_07\_ETE\_2020.jpg



LES GORGES DE L ARC AUTOUR DU PONT DU DIABLE A AUSSOIS...HAUTE MAURIENNE VANOISE...ETE 2020...Photo: © Yves MAINGUY

ISERAN\_01\_ETE\_2020.jpg



AU COL DE L ISERAN...HAUTE MAURIENNE VANOISE...ETE 2020...Photo: © Yves MAINGUY

ISERAN\_02\_ETE\_2020.jpg



AU COL DE L ISERAN...HAUTE MAURIENNE VANOISE...ETE 2020...Photo: © Yves MAINGUY

ISERAN\_03\_ETE\_2020.jpg



AU COL DE L ISERAN...HAUTE MAURIENNE VANOISE...ETE 2020...Photo: © Yves MAINGUY

ISERAN\_04\_ETE\_2020.jpg




AU COL DE L ISERAN...HAUTE MAURIENNE VANOISE...ETE 2020...Photo: © Yves MAINGUY

ISERAN\_06\_ETE\_2020.jpg



AU COL DE L ISERAN...HAUTE MAURIENNE VANOISE...ETE 2020...Photo: © Yves MAINGUY

ISERAN\_07\_ETE\_2020.jpg



AU COL DE L ISERAN...HAUTE MAURIENNE VANOISE...ETE 2020...Photo: © Yves MAINGUY

ISERAN\_08\_ETE\_2020.jpg



AU COL DE L ISERAN...HAUTE MAURIENNE VANOISE...ETE 2020...Photo: © Yves MAINGUY

ISERAN\_09\_ETE\_2020.jpg



AU COL DE L ISERAN...HAUTE MAURIENNE VANOISE...ETE 2020...Photo: © Yves MAINGUY

LAC-BLANC\_01\_ETE\_2020.jpg



AUTOUR DU LAC BLANC, A TERMIGNON...REFUGE DU LAC BLANC...HAUTE MAURIENNE VANOISE...ETE 2020...Photo: © Yves MAINGUY

LAC-BLANC\_02\_ETE\_2020.jpg



AUTOUR DU LAC BLANC, A TERMIGNON...REFUGE DU LAC BLANC...HAUTE MAURIENNE VANOISE...ETE 2020...Photo: © Yves MAINGUY

LAC-BLANC\_03\_ETE\_2020.jpg




AUTOUR DU LAC BLANC, A TERMIGNON...REFUGE DU LAC BLANC...HAUTE MAURIENNE VANOISE...ETE 2020...Photo: © Yves MAINGUY

LAC-BLANC\_04\_ETE\_2020.jpg



AUTOUR DU LAC BLANC, A TERMIGNON...REFUGE DU LAC BLANC...HAUTE MAURIENNE VANOISE...ETE 2020...Photo: © Yves MAINGUY

LAC-BLANC\_05\_ETE\_2020.jpg




AUTOUR DU LAC BLANC, A TERMIGNON...REFUGE DU LAC BLANC...HAUTE MAURIENNE VANOISE...ETE 2020...Photo: © Yves MAINGUY

LAC-BLANC\_06\_ETE\_2020.jpg




AUTOUR DU LAC BLANC, A TERMIGNON...REFUGE DU LAC BLANC...HAUTE MAURIENNE VANOISE...ETE 2020...Photo: © Yves MAINGUY

LAC-BLANC\_08\_ETE\_2020.jpg




AUTOUR DU LAC BLANC, A TERMIGNON...REFUGE DU LAC BLANC...HAUTE MAURIENNE VANOISE...ETE 2020...Photo: © Yves MAINGUY

LAC-BLANC\_09\_ETE\_2020.jpg




AUTOUR DU LAC BLANC, A TERMIGNON...REFUGE DU LAC BLANC...HAUTE MAURIENNE VANOISE...ETE 2020...Photo: © Yves MAINGUY

LAC-BLANC\_12\_ETE\_2020.jpg




AUTOUR DU LAC BLANC, A TERMIGNON...REFUGE DU LAC BLANC...HAUTE MAURIENNE VANOISE...ETE 2020...Photo: © Yves MAINGUY

LAC-BLANC\_13\_ETE\_2020.jpg




AUTOUR DU LAC BLANC, A TERMIGNON...REFUGE DU LAC BLANC...HAUTE MAURIENNE VANOISE...ETE 2020...Photo: © Yves MAINGUY

LAC-BLANC\_14\_ETE\_2020.jpg



AUTOUR DU LAC BLANC, A TERMIGNON...REFUGE DU LAC BLANC...HAUTE MAURIENNE VANOISE...ETE 2020...Photo: © Yves MAINGUY

LAC-BLANC\_15\_ETE\_2020.jpg



AUTOUR DU LAC BLANC, A TERMIGNON...REFUGE DU LAC BLANC...HAUTE MAURIENNE VANOISE...ETE 2020...Photo: © Yves MAINGUY

LAC-BLANC\_16\_ETE\_2020.jpg



AUTOUR DU LAC BLANC, A TERMIGNON...REFUGE DU LAC BLANC...HAUTE MAURIENNE VANOISE...ETE 2020...Photo: © Yves MAINGUY

LAC-BLANC\_18\_ETE\_2020.jpg



AUTOUR DU LAC BLANC, A TERMIGNON...REFUGE DU LAC BLANC...HAUTE MAURIENNE VANOISE...ETE 2020...Photo: © Yves MAINGUY

LAC-BLANC\_19\_ETE\_2020.jpg




AUTOUR DU LAC BLANC, A TERMIGNON...REFUGE DU LAC BLANC...HAUTE MAURIENNE VANOISE...ETE 2020...Photo: © Yves MAINGUY

LAC-BLANC\_21\_ETE\_2020.jpg




AUTOUR DU LAC BLANC, A TERMIGNON...REFUGE DU LAC BLANC...HAUTE MAURIENNE VANOISE...ETE 2020...Photo: © Yves MAINGUY

LANSLEBOURG\_01\_ETE\_2020.jpg




MEULE DE BEAUFORT, A LA COOPERATIVE FROMAGERE DE LANSLEBOURG;...HAUTE MAURIENNE VANOISE...ETE 2020...Photo: © Yves MAINGUY

LANSLEBOURG\_02\_ETE\_2020.jpg




MEULE DE BEAUFORT, A LA COOPERATIVE FROMAGERE DE LANSLEBOURG;...HAUTE MAURIENNE VANOISE...ETE 2020...Photo: © Yves MAINGUY

LANSLEBOURG\_03\_ETE\_2020.jpg




LANSLEBOURG...HAUTE MAURIENNE VANOISE...ETE 2020...Photo: © Yves MAINGUY

LANSLEBOURG\_04\_ETE\_2020.jpg




LANSLEBOURG...HAUTE MAURIENNE VANOISE...ETE 2020...Photo: © Yves MAINGUY

LANSLEBOURG\_06\_ETE\_2020.jpg



LANSLEBOURG...HAUTE MAURIENNE VANOISE...ETE 2020...Photo: © Yves MAINGUY

PLAN-D-AMONT\_01\_ETE\_2020.jpg



AUTOUR DU PLAN D AMONT...HAUTE MAURIENNE VANOISE...ETE 2020...Photo: © Yves MAINGUY

PLAN-D-AMONT\_03\_ETE\_2020.jpg




AUTOUR DU PLAN D AMONT...HAUTE MAURIENNE VANOISE...ETE 2020...Photo: © Yves MAINGUY

PLAN-D-AMONT\_04\_ETE\_2020.jpg



AUTOUR DU PLAN D AMONT...HAUTE MAURIENNE VANOISE...ETE 2020...Photo: © Yves MAINGUY

PLAN-D-AMONT\_05\_ETE\_2020.jpg



AUTOUR DU PLAN D AMONT...HAUTE MAURIENNE VANOISE...ETE 2020...Photo: © Yves MAINGUY

PLAN-D-AMONT\_06\_ETE\_2020.jpg



AUTOUR DU PLAN D AMONT...HAUTE MAURIENNE VANOISE...ETE 2020...Photo: © Yves MAINGUY

PLAN-D-AMONT\_07\_ETE\_2020.jpg



AUTOUR DU PLAN D AMONT...HAUTE MAURIENNE VANOISE...ETE 2020...Photo: © Yves MAINGUY

PLAN-D-AMONT\_08\_ETE\_2020.jpg




AUTOUR DU PLAN D AMONT...HAUTE MAURIENNE VANOISE...ETE 2020...Photo: © Yves MAINGUY

PLAN-D-AMONT\_09\_ETE\_2020.jpg



AUTOUR DU PLAN D AMONT. REFUGE DE LA FOURNACHE..HAUTE MAURIENNE VANOISE..ETE 2020..Photo: © Yves MAINGUY

PLAN-D-AMONT\_10\_ETE\_2020.jpg




AUTOUR DU PLAN D AMONT...HAUTE MAURIENNE VANOISE...ETE 2020...Photo: © Yves MAINGUY

PLAN-D-AMONT\_11\_ETE\_2020.jpg




AUTOUR DU PLAN D AMONT...HAUTE MAURIENNE VANOISE...ETE 2020...Photo: © Yves MAINGUY

PLAN-D-AMONT\_12\_ETE\_2020.jpg




AUTOUR DU PLAN D AMONT...HAUTE MAURIENNE VANOISE...ETE 2020...Photo: © Yves MAINGUY

PLAN-D-AMONT\_15\_ETE\_2020.jpg




AUTOUR DU PLAN D AMONT...HAUTE MAURIENNE VANOISE...ETE 2020...Photo: © Yves MAINGUY

PLAN-D-AMONT\_16\_ETE\_2020.jpg



AUTOUR DU PLAN D AMONT...HAUTE MAURIENNE VANOISE...ETE 2020...Photo: © Yves MAINGUY

PORTES\_01\_ETE\_2020.jpg




HAUTE MAURIENNE VANOISE...ETE 2020...Photo: © Yves MAINGUY

PORTES\_02\_ETE\_2020.jpg




HAUTE MAURIENNE VANOISE...ETE 2020...Photo: © Yves MAINGUY

PORTES\_03\_ETE\_2020.jpg




HAUTE MAURIENNE VANOISE...ETE 2020...Photo: © Yves MAINGUY

PORTES\_04\_ETE\_2020.jpg



HAUTE MAURIENNE VANOISE...ETE 2020...Photo: © Yves MAINGUY

VACHES\_01\_ETE\_2020.jpg




HAUTE MAURIENNE VANOISE...ETE 2020...Photo: © Yves MAINGUY

VACHES\_03\_ETE\_2020.jpg



HAUTE MAURIENNE VANOISE...ETE 2020...Photo: © Yves MAINGUY

VACHES\_04\_ETE\_2020.jpg



HAUTE MAURIENNE VANOISE...ETE 2020...Photo: © Yves MAINGUY

VACHES\_08\_ETE\_2020.jpg




HAUTE MAURIENNE VANOISE...ETE 2020...Photo: © Yves MAINGUY

VACHES\_09\_ETE\_2020.jpg




HAUTE MAURIENNE VANOISE...ETE 2020...Photo: © Yves MAINGUY

VACHES\_10\_ETE\_2020.jpg



HAUTE MAURIENNE VANOISE...ETE 2020...Photo: © Yves MAINGUY

VACHES\_11\_ETE\_2020.jpg



HAUTE MAURIENNE VANOISE...ETE 2020...Photo: © Yves MAINGUY